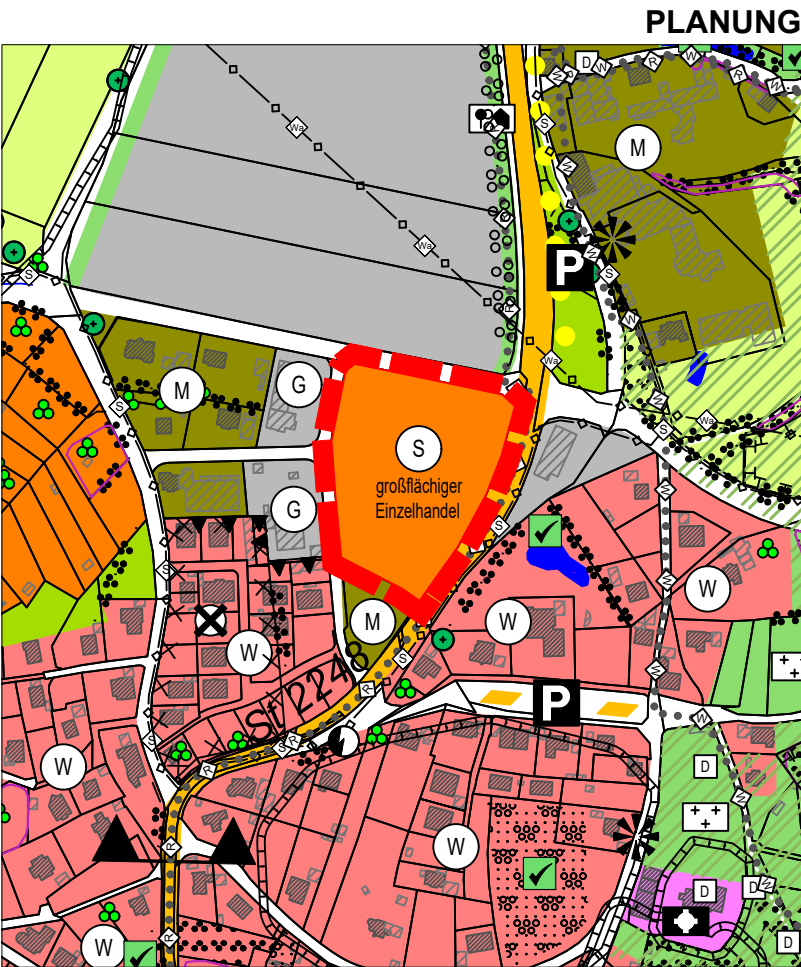





1. Änderung des Flächennutzungs- und Landschaftsplans



Zeichenerklärung
für Änderungsbereiche

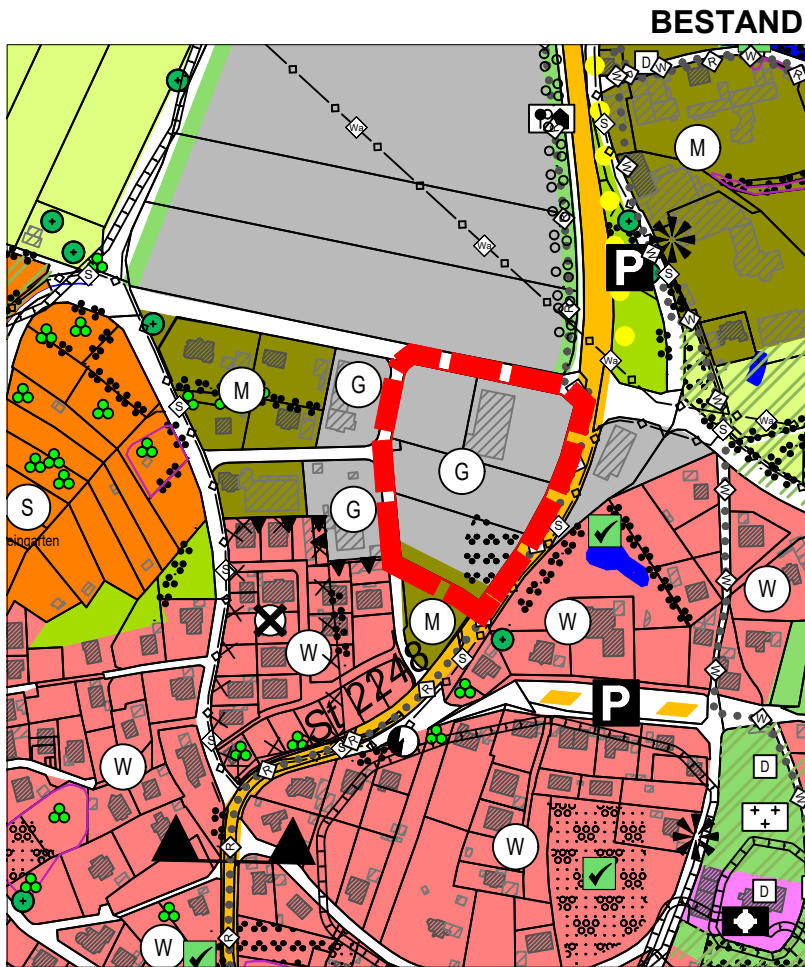
1. Art der baulichen Nutzung
(§ 5 Abs. 2. Nr. 1 BauGB i.V.m. §§ 1-11 BauNVO)

-  Gemischte Bauflächen
-  Gewerbliche Bauflächen
-  Sonderbauflächen mit Zweckbestimmung:
- großflächiger Einzelhandel -


2. Planungen, Nutzungsregelungen, Maßnahmen und Flächen für Maßnahmen zum Schutz, zur Pflege und zur Entwicklung von Boden, Natur und Landschaft
(§ 5 Abs. 2 Nr. 10 und Abs. 4 BauGB)



 Hecken und Baumreihen, Bestand

Rechtswirksamer Flächennutzungs- und Landschaftsplan



3. Sonstige Planzeichen

 Umgrenzung des Änderungsbereiches

1. Änderung Flächennutzungsplan und Landschaftsplans			
Stadt Herrieden		Landkreis Ansbach	
 ENTWURF		 VOGELSANG <small>Planungsbüro Vogelsang Glockenhofstr. 28 90478 Nürnberg nuernberg@vogelsang-plan.de www.vogelsang-plan.de</small>	
FN gez. / Datum	TA - 23.10.2024	Maßstab	1 : 5000
LP gez. / Datum	TA - 23.10.2024	Plan-Nr.	
		Plan-Pfad	