








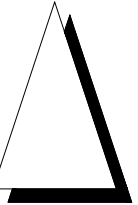


Legende

-  Ackerfläche mit artenarmer Segetalvegetation
-  Ausgleichsfläche heimische Gehölze
-  befestigte Flächen
-  Gras/Schotterweg
-  ruderaler Randstreifen
-  Umgrenzung Bewertungsfläche 22.200 m²
-  Planungsgebiet Bebauungsplan 27.430 m²

**Anlage 1:
Bestandserfassung**

Gewerbegebiet
Weißenhorner Straße Ost in Vöhringen



**Irsch - Rauh
Partner**

Irsch - Rauh - Partner
Landschaftsarchitekten GmbH
Sandstraße 12
89231 Neu-Ulm

12.03.2024
M 1:1.000

Telefon 07 31/98 09 94-10
info@irsch-rauh-partner.de
www.irsch-rauh-partner.de